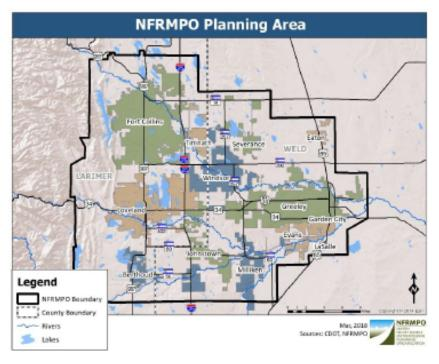
Appendix A: Public Outreach

2045 Regional Transit Element Survey

Instructions: Please respond to the following questions as accurately as possible. If responding on someone's behalf, you may complete a separate survey for yourself.



- Please provide your home zip code. _____
- 2) Please mark the communities in which you work, shop, recreate, etc.

Community	Work	Shop	Recreate	Other
Berthoud				
Eaton				
Evans				
Fort Collins				
Garden City				
Greeley				
Johnstown				
LaSalle				
Loveland				
Milliken				
Severance				
Timnath				
Windsor				
Unincorporated Larimer County				
Unincorporated Weld County				
Other				

- 3) Please mark your age bracket. [] Under 18 [] 18-25 [] 26-59 [] 60+
- 4) For the purposes of this survey, transit includes local buses like COLT, GET and Transfort; regional buses like FLEX and Bustang; paratransit; and volunteer services like SAINT and Senior Resource Services (SRS). Based on this definition, have you ridden transit in the last six months? If no, skip to Question 7.
 - a. Yes
 - b. No

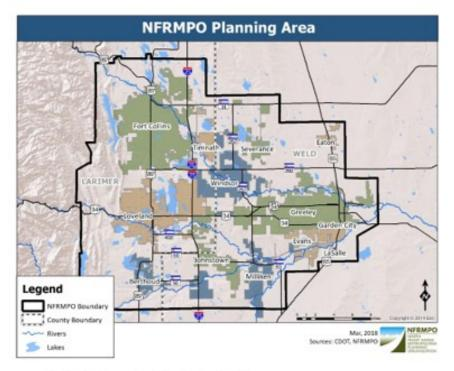
5) Please select the transit services you have used in the past six months and identify how often you typically use each service. Mark N/A if you never use the service.

	Less than 1x per month	Monthly	Weekly	Daily	N/A
Bustang	0	0	0	0	0
COLT	0	0	0	0	0
FLEX	0	0	0	0	0
GET	0	0	0	0	0
Transfort	0	0	0	0	0
Paratransit	0	0	0	0	0
SAINT/SRS	0	0	0	0	0
Other	0	0	0	0	0

	Other _		0	0	0	0	0
6)	To	rk the reaso get to work get to scho go shopping r a medical ther	c ol g appointmer	u use transit m	ost often.		
7)	reason, 2 transit, pl Cost Routes Bus sch Takes t Bus sto	the second r ease mark " do not conn ledule does r soo long to re	nost import 0". ect to desir not match n each my des	ant, etc. If the red destination ny schedule stination	reason does no	th 1 being the most prevent you from	
8)	What char transit?	nges to the r	egion's curi	rent transit sys	tem would posit	tively impact how	v often you ride
9)		A) B) C) D)		urrently not se		you would like to	see served by
10)		RMPO newsl	etter?	ring future upd		2045 Regional Tro	ansit Element

Cada cuatro años, la Organización de Planeación Metropolitana de la zona Norte del Front Range (NFRMPO) revisa su Elemento Regional de Transporte Público de largo alcance (Regional Transit Element, o RTE). El RTE para el año 2045 combina información subjetiva y objetiva para hacer recomendaciones para crear un sistema de transporte público regional exitoso en el futuro, dentro del área marcada en negro en el siguiente mapa.

Instrucciones: Por favor conteste las siguientes preguntas con la mayor exactitud posible. Si está contestando a nombre de alguien más, puede completar una encuesta por separado con sus propias respuestas.



- Por favor anote el código postal de tu domicilio:
- 2) Por favor marque en qué comunidades trabaja, va de compras, se divierte, etc.

Comunidad	Trabajo	Compras	Diversión	Otro
Berthoud				
Eaton			9	
Evans	19			
Fort Collins				
Garden City				
Greeley				
Johnstown				
LaSalle				
Loveland				
Milliken				
Severance				
Timnath				
Windsor				
Zona no incorporada en el condado de <u>Larimer</u>				
Zona no incorporada en el condado de Weld				
Otro				

__ Otra _____

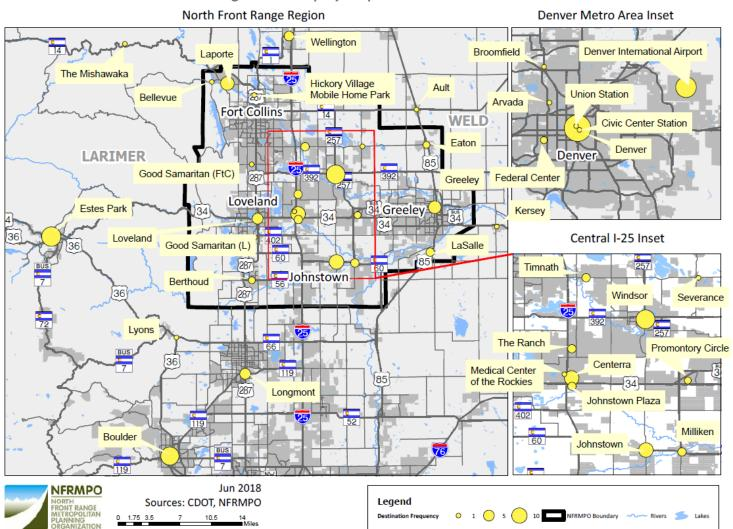
75 10	egional mansit Lieniei	it survey - sp	0111211					
3)	Por favor marque en	qué rango de 60 o más	edad se encuer	itra. [] Meno	os de 18 [] 18-25		
4)	Para fines de esta en COLT, GET y <u>Transfo</u> para personas con di <u>Resource Services</u> (SI en los últimos seis m a. Sí b. No	rt; autobuses scapacidad; y RS). Tomando	regionales como servicios presta	o FLEX y Busta idos por volunt	ng; servicios de tr arios, como SAINT	ansportación Ty Senior		
5)		-	ervicios de transporte público ha usado en los últimos seis meses, y almente usa ese servicio. Marque N/A si no usa ese servicio en					
		Menos de 1 vez al mes	Cada mes	Cada semana	Todos los días	N/A		
	Bustang	0	0	0	0	0		
	COLT	0	0	0	0	0		
	FLEX	0	0	0	0	0		
	GET	0	0	0	0	0		
	Transfort	0	0	0	0	0		
	Transporte para					_		
	personas con discapacidad	0	0	0	0	0		
	SAINT/SRS	0	0	0	0	0		
	Otro	0	0	0	0	0		
6)	Por favor marque las Ir al trabajo Ir a la escuel Ir de compra Ir a citas méd	a S	comunes por las	s cuales usa tra	ansporte público.			
	Por favor anote el gr viajar en transporte lugar, etc. Si alguna usted, por favor már Costo Las rutas no conec Los horarios del a Toma demasiado s La parada del auto novilidad, etc.)	público. Anot razón no es u quela con un ctan con dest utobús no coi tiempo llegar	e 1 para la razó n motivo de difi "0". inos deseados (c nciden con mi h a mi lugar de de	n más importa cultad para via asa, trabajo, o orario estino	nte, 2 para la razo ajar en transporte centros de activid	ón en Segundo público para ades, etc.)		

8) ¿Qué cambios al sistema de transporte público regional actual tendrían efectos positivos en la frecuencia con la cual usted usa el transporte público?

- 10) ¿Le interesaría recibir noticias en el futuro sobre el Elemento de Tránsito Regional 2045 (2045 Regional <u>Transit Element</u>) a través del boletín de noticias de la NFRMPO?
 [] Sí Email:

[] No

Figure A-3 Map of Requested Destinations



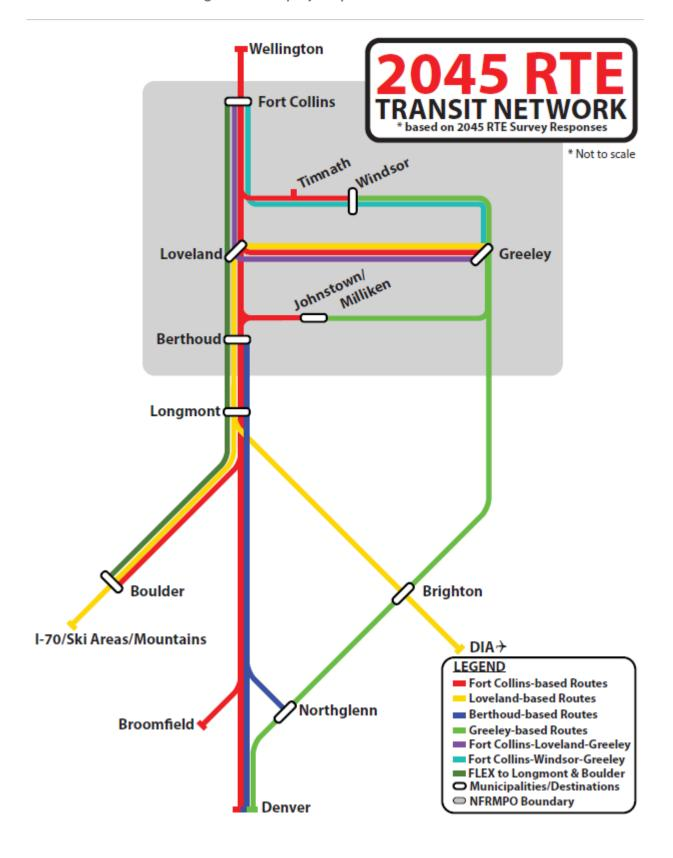


Figure A-5 Map of Survey Responses

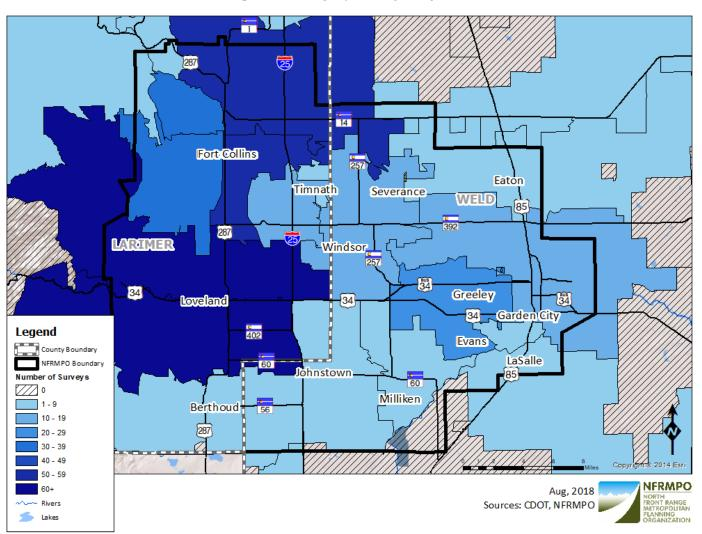
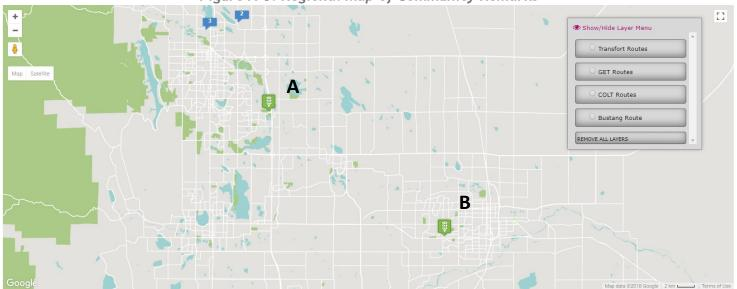


Figure A-6. Regional Map of Community Remarks



- A. We desperately need a Park and Ride (OVERNIGHT parking, please!) with routes to Denver and especially DIA. Green ride is ok (but expensive because it's a monopoly) but without overnight parking at HTC, it's worthless! Bustang is great (more trips per day, please, especially weekends), but again it would be better if there was overnight parking.
- B. Centerplace would be an accessible point for many in West Greeley to access regional routes that go to Downtown Greeley, I-25 @ Hwy 34, Downtown Loveland, Fort Collins, Downtown Denver, DIA, etc.

0 Show/Hide Layer Menu Transfort Routes C **GET Routes** COLT Routes Bustang Route REMOVE ALL LAYER:

Figure A-7. Inset Map of Community Remarks

- C. When will we get routes North of Vine? Hearthfire, Richards Lake, Maple Hill, etc.
- There is currently no bus service on this side of town I think a lot of people would use it if there were.
- Bus service in North Fort Collins is needed Country Club Rd, Gregory Rd, Turnberry Rd, etc
- F. I hope that Transfort expands the Max to reach North Fort Collins. It would greatly reduce the commute time for residents that live, work, and/or receive services in this area of the city

List of Outreach Events

- Fort Collins Transportation Board
- Loveland Transportation Advisory Board
- NoCo Bicycle and Pedestrian Collaborative
- Greeley Citizens Transportation Advisory Board
- DARTAC
- STC
- Weld County Mobility Committee
- Fort Collins Earth Day
- Johnstown BBQ Day
- Berthoud Day
- Open Streets Fort Collins
- Eaton Days
- LaSalle Days
- Beef N Bean Day
- Severance Days
- Corn Roast Festival